

# MANUAL DE USUARIO SISTEMA LEY 18.450

Comisión Nacional de Riego



## **TABLA DE CONTENIDO**

<b>INTRODUCCIÓN</b>	<b>3</b>
<b>1. CREACIÓN DE PROYECTOS</b>	<b>4</b>
<b>2. SERVIDUMBRE</b>	<b>16</b>
<b>3. GEORREFERENCIA</b>	<b>17</b>
<b>4. BARRA DE PROGRESO</b>	<b>19</b>



## INTRODUCCIÓN

El presente manual tiene como finalidad servir de apoyo al consultor en la elaboración y postulación de proyectos a concursos de la Ley de Fomento al Riego.

Asimismo, tiene por objeto describir paso a paso la manera de ingresar al Sistema de Postulación Electrónico para que un proyecto pueda ser postulado.

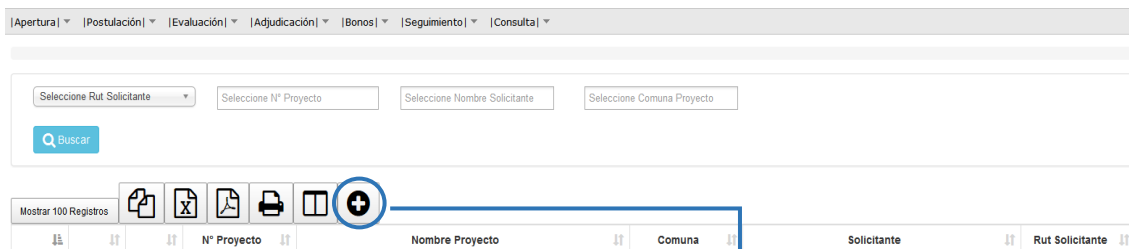
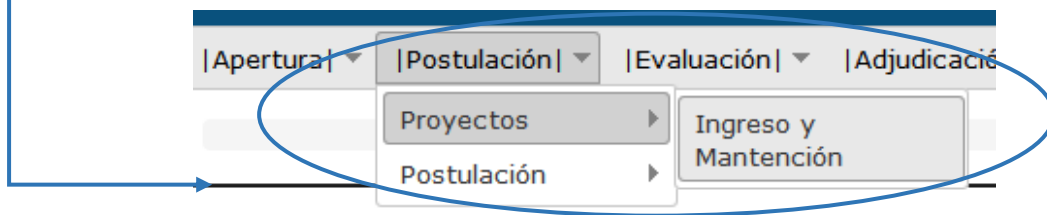
Es importante señalar que mientras el proyecto se encuentre en el sistema sin haber postulado a un concurso, sólo podrá ser visto, editado y/o eliminado por el Consultor responsable de su ingreso.

## 1. CREACIÓN DE PROYECTOS

Toda la información necesaria para crear un proyecto en el Sistema se encuentra en el **Postulación>Proyectos>Ingreso y Mantención**. El Consultor en todo momento puede ver sus proyectos en preparación, entendiendo como proyecto en preparación todos los proyectos ingresados al sistema que no hayan sido postulados a un concurso de la Ley 18.450 o del GORE.

La información se ingresa en distintos formularios o pestañas, las que se muestran a continuación. Se considera el ingreso paulatino de la información, donde el usuario completa los datos en la medida que disponga de ella, sin que el sistema exija completar hasta el momento de la postulación.

### **Postulación>Proyectos>Ingreso y Mantención**



Para crear un proyecto ingresamos a la opción



El sistema desplegará un formulario de ingreso de información para el nuevo proyecto. Al momento de crear un proyecto en el Sistema de Postulación Electrónico automáticamente el sistema asignará un número de proyecto. Este número se muestra en todas las pestañas del módulo creación de proyectos, hasta que es postulado a algún concurso.

Para la creación de proyecto es importante seleccionar los datos de manera correcta, puesto que dichos datos ingresados sirven como filtros en la postulación de los grupos de concursos.



Proyecto N°

Proyecto	Solicitantes	Predios	D. Aguas	Uso Actual Suelo	Obras	Cultivo Proyectos	Costos	Superficie	Carpeta Legal	Carpeta Técnica
Datos del Proyecto	Ingreso Servidumbre	GeoReferencia								

#### PROYECTO Y DECLARACIONES JURADAS

##### Obras

- |  |   |  |  |   |
|--|---|--|--|---|
| <input type="radio"/> Civil                    | <input checked="" type="radio"/> Intrapredial | <input checked="" type="radio"/> Requisitos Normales | <b>*Ley de Transparencia<sup>(1)</sup></b> | <input type="radio"/> Si <input type="radio"/> No |
| <input checked="" type="radio"/> Tecnificación | <input type="radio"/> Extrapredial            | <input type="radio"/> Requisitos Especiales          | <b>*Proyecto Colectivo<sup>(2)</sup></b>   | <input type="radio"/> Si <input type="radio"/> No |
| <input type="radio"/> Drenaje                  |   |  |  |   |

#### DESCRIPCIÓN PROYECTO

##### \* Nombre Proyecto:

Te quedan **100** caracteres.

##### \* Descripción proyecto según Bases de concurso:

Te quedan **1000** caracteres.

#### DATOS PROYECTO

##### \* Región:

##### \* Comuna:

##### \* Grandes Obras:

##### \* N° de Solicitantes:

##### \* Asociatividad:

##### \* Postulación Anterior:

☐ Si ☒ No

##### \* Inicio Anticipado:

- ☐ Si
- ☐ Artículo 4°
  - ☐ Artículo 26°
  - ☐ Artículo 30°
  - ☐ Artículos 30°/4°
- ☐ No

#### FINANCIAMIENTO

Debes seleccionar una opción

- ☒ Sin Financiamiento
- ☐ INDAP - Estudio
  - ☐ CORFO - Estudio
  - ☐ Gobierno Regional - Estudio
  - ☐ Municipalidad - Estudio
  - ☐ CONADI - Estudio
  - ☐ Beneficiario - Estudio

Debes seleccionar una opción

- ☒ Sin Financiamiento
- ☐ INDAP - Construcción
  - ☐ CORFO - Construcción
  - ☐ Gobierno Regional - Construcción
  - ☐ Municipalidad - Construcción
  - ☐ CONADI - Construcción
  - ☐ Beneficiario - Construcción

<sup>(1)</sup>Autorización en que tanto solicitante como consultor facultan a la Comisión Nacional de Riego para entregar de forma total o parcial copia de la información del proyecto, conforme artículo 21° N° 2 de la Ley N° 20.285 sobre transparencia de la función pública y acceso a la información de la Administración del Estado que señala: "Las únicas causales de secreto o reserva en cuya virtud se podrá denegar total o parcialmente el acceso a la información son cuando su publicidad, comunicación o conocimiento afecte los derechos de las personas, particularmente tratándose de su seguridad, su salud, la esfera de su vida privada o derechos de carácter comercial o económico."

<sup>(2)</sup>Se considera como proyecto colectivo aquel presentado por dos o más postulantes que tienen una obra en común y que posean cada uno predio y derechos de aprovechamiento de agua suficientes para el proyecto.

Guardar Volver



Nota: Al cambiar el tipo de obra (Civil-Tecnificado-Drenaje), el sistema elimina automáticamente la información ingresada y se deberá volver a agregar los datos del proyecto.

El formulario tiene marcado algunos valores por defecto. Si su proyecto tiene un valor diferente debe seleccionar el valor adecuado. Los datos marcados con \* son obligatorios para poder grabar la información.

### 1.1 Elección del tipo de obra:

Si su proyecto incluye un método de riego tecnificado o californiano, el proyecto se califica como **Tecnificación.**

PROYECTO Y DECLARACIONES JURADAS

Obras	<input checked="" type="radio"/> Intrapredial	<input checked="" type="radio"/> Requisitos Normales	*Ley de Transparencia <sup>(1)</sup>	<input type="radio"/> Sí <input type="radio"/> No
<input checked="" type="radio"/> Civil	<input type="radio"/> Extrapredial	<input type="radio"/> Requisitos Especiales	*Proyecto Colectivo <sup>(2)</sup>	<input type="radio"/> Sí <input type="radio"/> No
<input type="radio"/> Tecnificación				
<input type="radio"/> Drenaje				

Si su proyecto contempla sólo obras de conducción, acumulación, distribución o pozos, el proyecto se califica como **Civil.**

PROYECTO Y DECLARACIONES JURADAS

Obras	<input checked="" type="radio"/> Intrapredial	<input checked="" type="radio"/> Requisitos Normales	*Ley de Transparencia <sup>(1)</sup>	<input type="radio"/> Sí <input type="radio"/> No
<input checked="" type="radio"/> Civil	<input type="radio"/> Extrapredial	<input type="radio"/> Requisitos Especiales	*Proyecto Colectivo <sup>(2)</sup>	<input type="radio"/> Sí <input type="radio"/> No
<input type="radio"/> Tecnificación				
<input type="radio"/> Drenaje				

Si su proyecto contempla obras de construcción, elementos y labores destinados a evacuar el exceso de las aguas superficiales o subsuperficiales de los suelos en los que constituyen una limitante para el desarrollo de los cultivos, el proyecto se calificado como **Drenaje.**

PROYECTO Y DECLARACIONES JURADAS

Obras	<input checked="" type="radio"/> Intrapredial	<input checked="" type="radio"/> Requisitos Normales	*Ley de Transparencia <sup>(1)</sup>	<input type="radio"/> Sí <input type="radio"/> No
<input type="radio"/> Civil	<input type="radio"/> Extrapredial	<input type="radio"/> Requisitos Especiales	*Proyecto Colectivo <sup>(2)</sup>	<input type="radio"/> Sí <input type="radio"/> No
<input type="radio"/> Tecnificación				
<input checked="" type="radio"/> Drenaje				

Si su proyecto es presentado por Organizaciones de Usuarios, comunidades indígenas o si se presentan dos o más beneficiarios a un proyecto de drenaje, se debe seleccionar la opción **Extrapredial** en caso contrario debe seleccionar **Intrapredial.**

PROYECTO Y DECLARACIONES JURADAS

Obras	<input checked="" type="radio"/> Intrapredial	<input checked="" type="radio"/> Requisitos Normales	*Ley de Transparencia <sup>(1)</sup>	<input type="radio"/> Sí <input type="radio"/> No
<input type="radio"/> Civil	<input type="radio"/> Extrapredial	<input type="radio"/> Requisitos Especiales	*Proyecto Colectivo <sup>(2)</sup>	<input type="radio"/> Sí <input type="radio"/> No
<input type="radio"/> Tecnificación				
<input type="radio"/> Drenaje				

PROYECTO Y DECLARACIONES JURADAS

Obras	<input type="radio"/> Intrapredial	<input checked="" type="radio"/> Requisitos Normales	*Ley de Transparencia <sup>(1)</sup>	<input type="radio"/> Sí <input type="radio"/> No
<input type="radio"/> Civil	<input checked="" type="radio"/> Extrapredial	<input type="radio"/> Requisitos Especiales		
<input type="radio"/> Tecnificación				
<input type="radio"/> Drenaje				

Si el proyecto se presenta a un concurso especial de la Ley de Riego vale decir concursos de emergencia o con algunas condiciones especiales se debe seleccionar **Requisitos Especiales** de lo contrario se debe marcar la opción **Requisitos Normales**.

PROYECTO Y DECLARACIONES JURADAS				
<b>Obras</b> <input type="radio"/> Civil <input type="radio"/> Tecnificación <input checked="" type="radio"/> Drenaje	<input type="radio"/> Intrapredial <input checked="" type="radio"/> Extrapredial	<input type="radio"/> Requisitos Normales <input checked="" type="radio"/> Requisitos Especiales	<b>*Ley de Transparencia<sup>(1)</sup></b>	<input type="radio"/> Si <input type="radio"/> No

PROYECTO Y DECLARACIONES JURADAS				
<b>Obras</b> <input type="radio"/> Civil <input type="radio"/> Tecnificación <input checked="" type="radio"/> Drenaje	<input type="radio"/> Intrapredial <input checked="" type="radio"/> Extrapredial	<input checked="" type="radio"/> Requisitos Normales <input type="radio"/> Requisitos Especiales	<b>*Ley de Transparencia<sup>(1)</sup></b>	<input type="radio"/> Si <input type="radio"/> No

**Ley de Transparencia:** Si tanto el solicitante como consultor facultan a la Comisión Nacional de Riego para entregar de forma total o parcial, copia de la información del proyecto, conforme artículo 21º, Nº 2 de la Ley Nº 20.285 sobre transparencia de la función pública y acceso a la información de la Administración del Estado que señala: **“Las únicas causales de secreto o reserva en cuya virtud se podrá denegar total o parcialmente el acceso a la información son cuando su publicidad, comunicación o conocimiento afecte los derechos de las personas, particularmente tratándose de su seguridad, su salud, la esfera de su vida privada o derechos de carácter comercial o económico”**.  
debe seleccionar la opción **Si** de lo contrario marcar la opción **No**.

PROYECTO Y DECLARACIONES JURADAS				
<b>Obras</b> <input type="radio"/> Civil <input type="radio"/> Tecnificación <input checked="" type="radio"/> Drenaje	<input type="radio"/> Intrapredial <input checked="" type="radio"/> Extrapredial	<input type="radio"/> Requisitos Normales <input type="radio"/> Requisitos Especiales	<b>*Ley de Transparencia<sup>(1)</sup></b>	<input checked="" type="radio"/> Si <input type="radio"/> No

PROYECTO Y DECLARACIONES JURADAS				
<b>Obras</b> <input type="radio"/> Civil <input type="radio"/> Tecnificación <input checked="" type="radio"/> Drenaje	<input type="radio"/> Intrapredial <input checked="" type="radio"/> Extrapredial	<input checked="" type="radio"/> Requisitos Normales <input type="radio"/> Requisitos Especiales	<b>*Ley de Transparencia<sup>(1)</sup></b>	<input type="radio"/> Si <input checked="" type="radio"/> No

**Proyecto Colectivo:** Se considera como proyecto colectivo aquel presentado por dos o más postulantes que tienen una obra en común, más postulantes que posean cada uno, predio y derechos de aprovechamiento de agua en conjunto suficientes para el proyecto.

La opción de proyecto colectivo solo se visualizará cuando el proyecto esté definido como **Intrapredial**.

PROYECTO Y DECLARACIONES JURADAS				
<b>Obras</b> <input type="radio"/> Civil <input type="radio"/> Tecnificación <input checked="" type="radio"/> Drenaje	<input checked="" type="radio"/> Intrapredial <input type="radio"/> Extrapredial	<input type="radio"/> Requisitos Normales <input type="radio"/> Requisitos Especiales	<b>*Ley de Transparencia<sup>(1)</sup></b> <b>*Proyecto Colectivo<sup>(2)</sup></b>	<input type="radio"/> Si <input type="radio"/> No <input checked="" type="radio"/> Si <input type="radio"/> No

## 1.2 Descripción del Proyecto:

Este campo es de uso exclusivo del consultor, de manera de identificar su proyecto y no es editado por la CNR.

**Nombre del Proyecto:** Se debe ingresar un nombre de la obra. Por ejemplo:

- Si se trata de una obra civil el nombre de la obra sería Revestimiento canal Los Olivos km 0,000 – 0,800.
- Si se trata de una obra de tecnificación el nombre sería Instalación de sistema de riego por goteo.
- Si se trata de una obra de drenaje el nombre de la obra correspondería Construcción de drenaje superficial.

DESCRIPCIÓN PROYECTO

**\* Nombre Proyecto:**

**\* Descripción proyecto según Bases de concurso:**

Revestimiento Canal Los Olivos km 0.000 - 0.800

Te quedan 53 caracteres.

El proyecto consiste en el revestimiento en hormigón armado de 800m con el fin de mitigar las pérdidas, que va desde el km 0.000 - 0.800, se encuentra ubicado en la comuna de Limarí región de Coquimbo y consisten en el revestimiento de 800m en el canal El Manzano. Las principales características de la obra proyectada son base 1m, altura del muro 1m y espesor de piso y muros 0.13m

Te quedan 618 caracteres.

**Descripción Proyecto:** Se deberá ingresar la información correspondiente al proyecto para la identificación y descripción de las obras. Se debe señalar la descripción de acuerdo a los siguientes puntos:

- El objetivo principal de la presentación del proyecto, indicando expresamente de que se trata el proyecto.
- Nombre.
- Ubicación de la obra y kilometraje real de las obras desde el punto de captación.
- Material usado en las obras (hormigón, mampostería, tubos, etc.) y dimensiones, longitud de tramos si corresponde.
- Caudal de diseño de la obra.

DESCRIPCIÓN PROYECTO

**\* Nombre Proyecto:**

**\* Descripción proyecto según Bases de concurso:**

Revestimiento Canal Los Olivos km 0.000 - 0.800

Te quedan 53 caracteres.

El proyecto consiste en el revestimiento en hormigón armado de 800m con el fin de mitigar las pérdidas, que va desde el km 0.000 - 0.800, se encuentra ubicado en la comuna de Limarí región de Coquimbo y consisten en el revestimiento de 800m en el canal El Manzano. Las principales características de la obra proyectada son base 1m, altura del muro 1m y espesor de piso y muros 0.13m

Te quedan 618 caracteres.



### 1.3 Datos del proyecto:

Los registros **Región** y **Comuna** deben ser llenados con el fin de ubicar el proyecto.

**DATOS PROYECTO**

\* **Región:** -- Seleccione una opción --

\* **Comuna:** -- Comuna --

\* **Grandes Obras:** -- Grandes Obras --

\* **N° de Solicitantes:**

\* **Asociatividad:** -- Asociatividad --

\* **Postulación Anterior:** ☐ Si ☒ No

\* **Inicio Anticipado:**

☐ Si

☐ Artículo 4°

☐ Artículo 26°

☐ Artículo 30°

☐ Artículos 30°/4°

☐ No

**N° de Solicitantes:** Se debe ingresar el número de personas que tienen algún tipo de tenencia sobre las tierras y aguas. En el caso de proyectos de organizaciones de usuarios, se debe registrar la cantidad de integrantes que se benefician con el proyecto y que se incluyen en el archivo de integrantes que se sube al Sistema.

**DATOS PROYECTO**

\* **Región:** -- Seleccione una opción --

\* **Comuna:** -- Comuna --

\* **Grandes Obras:** -- Grandes Obras --

\* **N° de Solicitantes:**

\* **Asociatividad:** -- Asociatividad --

\* **Postulación Anterior:** ☐ Si ☒ No

\* **Inicio Anticipado:**

☐ Si

☐ Artículo 4°

☐ Artículo 26°

☐ Artículo 30°

☐ Artículos 30°/4°

☐ No

**Asociatividad:** Determina a que grupo o subgrupo de cada concurso puede postular el proyecto. Los valores son:

- **Individual:** Los proyectos presentados a concurso cuyos titulares o beneficiarios sean personas naturales.

**DATOS PROYECTO**

\* **Región:** -- Seleccione una opción --

\* **Comuna:** -- Comuna --

\* **Grandes Obras:** -- Grandes Obras --

\* **N° de Solicitantes:**

\* **Asociatividad:**

-- Asociatividad --

-- Asociatividad --

Colectivo

Copropietario

Individual

\* **Postulación Anterior:** ☐ Si ☒ No

\* **Inicio Anticipado:**

☐ Si

☐ Artículo 4°

☐ Artículo 26°

☐ Artículo 30°

☐ Artículos 30°/4°

☐ No



- **Comunidad Indígena:** Los proyectos presentados a concurso cuyos titulares o beneficiarios sean personas jurídicas.

DATOS PROYECTO

* Región:	* Comuna:	* Grandes Obras:
-- Seleccione una opción--	--- Comuna ---	--- Grandes Obras ---
* N° de Solicitantes:	* Asociatividad:	
	-- Asociatividad --	
	-- Asociatividad --	
	Colectivo	
	<b>Comunidad Indígena</b>	
	Copropietario	
	Individual	
* Postulación Anterior:		
<input type="radio"/> Si <input checked="" type="radio"/> No		
<input type="radio"/> Si		
<input type="radio"/> Artículo 4°		
* Inicio Anticipado:		
<input type="radio"/> Artículo 26°		
<input type="radio"/> Artículo 30°		
<input type="radio"/> Artículos 30°/4°		
<input type="radio"/> No		

- **Colectivo:** Se considera como postulación colectiva aquella que tiene por objeto un proyecto cuya obra principal de riego involucra a dos o más postulantes que posean cada uno predio y derechos de aprovechamiento de agua en conjunto suficientes para el proyecto.

DATOS PROYECTO

* Región:	* Comuna:	* Grandes Obras:
-- Seleccione una opción--	--- Comuna ---	--- Grandes Obras ---
* N° de Solicitantes:	* Asociatividad:	
	-- Asociatividad --	
	-- Asociatividad --	
	<b>Colectivo</b>	
	Copropietario	
	Individual	
	Organizaciones de Usuarios	
* Postulación Anterior:		
<input type="radio"/> Si <input checked="" type="radio"/> No		
<input type="radio"/> Si		
<input type="radio"/> Artículo 4°		
* Inicio Anticipado:		
<input type="radio"/> Artículo 26°		
<input type="radio"/> Artículo 30°		
<input type="radio"/> Artículos 30°/4°		
<input type="radio"/> No		

- **Copropietario:** Se considera como postulación colectiva aquella que tiene por objeto un proyecto cuya obra principal de riego involucra a dos o más postulantes que posean cada uno predio y derechos de aprovechamiento de agua en conjunto suficientes para el proyecto.

DATOS PROYECTO

* Región:	* Comuna:	* Grandes Obras:
-- Seleccione una opción--	--- Comuna ---	--- Grandes Obras ---
* N° de Solicitantes:	* Asociatividad:	
	-- Asociatividad --	
	-- Asociatividad --	
	Colectivo	
	<b>Copropietario</b>	
	Individual	
	Organizaciones de Usuarios	
* Postulación Anterior:		
<input type="radio"/> Si <input checked="" type="radio"/> No		
<input type="radio"/> Si		
<input type="radio"/> Artículo 4°		
* Inicio Anticipado:		
<input type="radio"/> Artículo 26°		
<input type="radio"/> Artículo 30°		
<input type="radio"/> Artículos 30°/4°		
<input type="radio"/> No		

- **Organizaciones de usuarios:** Los proyectos presentados a concurso cuyos titulares o beneficiarios sean organizaciones de usuarios de aguas, constituidas o en proceso de constitución.

**DATOS PROYECTO**

\* Región: -- Seleccione una opción --

\* Comuna: -- Comuna --

\* Grandes Obras: -- Grandes Obras --

\* N° de Solicitantes:

\* Asociatividad: -- Asociatividad --

\* Postulación Anterior: ☒ Si ☐ No

\* Inicio Anticipado: ☐ Artículo 4° ☐ Artículo 26° ☐ Artículo 30° ☐ Artículos 30°/4° ☐ No

Asociatividad:

- Asociatividad --
- Colectivo
- Comunidad Indígena
- Copropietario
- Individual
- Organizaciones de Usuarios**

**Postulaciones Anteriores:** Se debe indicar si el proyecto se ha presentado anteriormente a un concurso y ha quedado No Admitido o ha sido retirado, no se refiere a las repostulaciones de un proyecto. En el caso de ser positivo, se desplegará un recuadro donde debe indicar el o los códigos de los proyectos o en su defecto el o los concursos.

**DATOS PROYECTO**

\* Región: -- Seleccione una opción --

\* Comuna: -- Comuna --

\* Grandes Obras: -- Grandes Obras --

\* N° de Solicitantes:

\* Asociatividad: -- Asociatividad --

\* Postulación Anterior: ☒ Si ☐ No

Código Proyecto

+ -

\* Inicio Anticipado: ☐ Artículo 4° ☐ Artículo 26° ☐ Artículo 30° ☐ Artículos 30°/4° ☐ No

**Grandes Obras:** Si en la región existe una o más obras (embalses, etc.) y corresponde a la fuente de agua de donde proviene la obra, debe seleccionar dicha fuente.

**DATOS PROYECTO**

\* Región: -- Seleccione una opción --

\* Comuna: -- Comuna --

\* Grandes Obras: -- Grandes Obras --

\* N° de Solicitantes:

\* Asociatividad: -- Asociatividad --

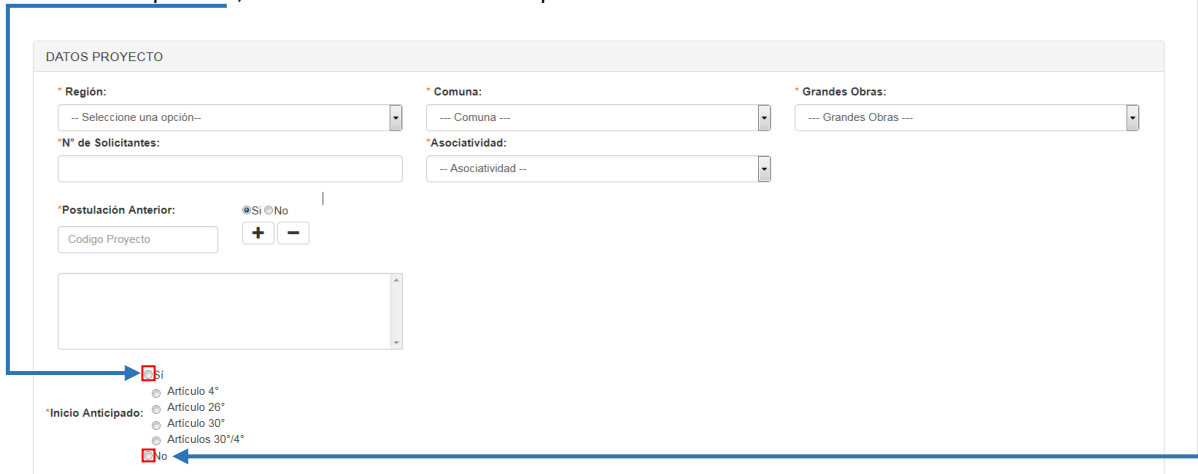
\* Postulación Anterior: ☒ Si ☐ No

Código Proyecto

+ -

\* Inicio Anticipado: ☐ Artículo 4° ☐ Artículo 26° ☐ Artículo 30° ☐ Artículos 30°/4° ☐ No

**Inicio Anticipado:** Si su obra no tiene inicio anticipado debe marcar la opción **NO**, de lo contrario debe marcar la opción **SI**, allí deberá indicar si corresponde a:



**DATOS PROYECTO**

\* Región: -- Seleccione una opción --

\* Comuna: --- Comuna ---

\* Grandes Obras: --- Grandes Obras ---

\* N° de Solicitantes:

\* Asociatividad: -- Asociatividad --

\* Postulación Anterior: ☒ Si ☐ No

Código Proyecto

☒ Si

\* Inicio Anticipado:

☐ Artículo 4°

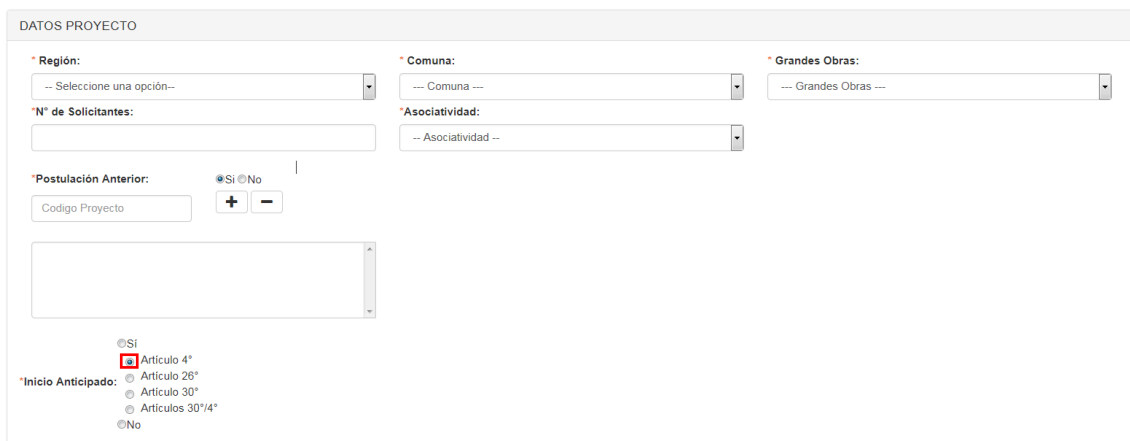
☐ Artículo 26°

☐ Artículo 30°

☐ Artículos 30°/4°

☒ No

- Artículo 4º: Cualquier potencial beneficiario podrá iniciar la construcción de un proyecto de riego o de drenaje sin haber postulado previamente a los concursos de la ley de Riego, si las condiciones climáticas, de terreno, agronómicas u otras así lo hiciesen necesario y podrá postular posteriormente al concurso, para ello deberá realizar una solicitud de Certificado de Obra Nueva.



**DATOS PROYECTO**

\* Región: -- Seleccione una opción --

\* Comuna: --- Comuna ---

\* Grandes Obras: --- Grandes Obras ---

\* N° de Solicitantes:

\* Asociatividad: -- Asociatividad --

\* Postulación Anterior: ☒ Si ☐ No

Código Proyecto

☒ Si

\* Inicio Anticipado:

☒ Artículo 4°

☐ Artículo 26°

☐ Artículo 30°

☐ Artículos 30°/4°

☐ No

- Artículo 26º: Se podrán iniciar las obras proyectadas, a partir de la apertura del concurso al cual postula y con anterioridad a la fecha de emisión del Certificado de Bonificación, sin perjuicio de atenerse a los resultados del Concurso.

**DATOS PROYECTO**

\* Región:

\* Comuna:

\* Grandes Obras:

\* N° de Solicitantes:

\* Asociatividad:

\* Postulación Anterior: ☒ Si ☐ No

Código Proyecto

☐ Si

☐ Artículo 4°

☒ Artículo 26°

☐ Artículo 30°

☐ Artículos 30°/4°

☐ No

\* Inicio Anticipado: ☒ Si ☐ No

- Artículo 30º Tratándose de proyectos que consulten (Construyan) obras de captación de aguas subterráneas, las faenas de perforación, desarrollo y pruebas de bombeo deberán ejecutarse con anterioridad a la postulación del proyecto al correspondiente Concurso, para ello deberá realizar una solicitud de Certificado de Obra Nueva.  
Si su proyecto presenta Art. 30º, podrá señalar si tiene inicio anticipado o no, según corresponda.

Una vez ingresada la información correspondiente al ítem **Datos Proyecto** se debiese visualizar de la siguiente manera:

**DATOS PROYECTO**

\* Región:

\* Comuna:

\* Grandes Obras:

\* N° de Solicitantes:

\* Asociatividad:

\* Postulación Anterior: ☒ Si ☐ No

Código Proyecto

☐ Si

☐ Artículo 4°

☐ Artículo 26°

☒ Artículo 30°

☐ Artículos 30°/4°

☐ No

\* Inicio Anticipado: ☒ Si ☐ No

- Artículo 30/4° corresponde a la construcción y habilitación del pozo, incluyendo pruebas de bombeo.

**DATOS PROYECTO**

\* Región:

\* Comuna:

\* Grandes Obras:

\* N° de Solicitantes:

\* Asociatividad:

\* Postulación Anterior: ☒ Sí ☐ No

Código Proyecto

☐ Sí

☐ Artículo 4°

☐ Artículo 26°

☐ Artículo 30°

☒ Artículos 30°/4°

☐ No

\* Inicio Anticipado:

**Financiamiento:** Si el proyecto cuenta con el financiamiento de una o más instituciones se deben seleccionar a través de las siguientes opciones

- Seleccione la **Institución** correspondiente al **Tipo** de financiamiento, ya sea Estudio o Construcción.

**FINANCIAMIENTO**

Debes seleccionar una opción

☐ INDAP-Estudio

☐ CORFO-Estudio

☐ Gobierno Regional-Estudio

☐ Municipalidad-Estudio

☐ CONADI-Estudio

☐ Beneficiario-Estudio

☒ Sin Financiamiento

Debes seleccionar una opción

☐ INDAP-Construcción

☐ CORFO-Construcción

☐ Gobierno Regional-Construcción

☐ Municipalidad-Construcción

☐ CONADI-Construcción

☐ Beneficiario-Construcción

☒ Sin Financiamiento

Una vez ingresada la información correspondiente al proyecto, se debe presionar la opción **Guardar** para que los cambios se almacenen en la base de datos.

#### Proyecto N°

Proyecto	Solicitantes	Predios	D. Aguas	Uso Actual Suelo	Obras	Cultivo Proyectos	Costos	Superficie	Carpeta Legal	Carpeta Técnica
----------	--------------	---------	----------	------------------	-------	-------------------	--------	------------	---------------	-----------------

Datos del Proyecto	Ingreso Servidumbre	GeoReferencia
--------------------	---------------------	---------------

#### PROYECTO Y DECLARACIONES JURADAS

##### Obras

☒ Civil

☐ Tecnificación

☐ Drenaje

☐ Intrapredial

☒ Extrapredial

☒ Requisitos Normales

☐ Requisitos Especiales

**\*Ley de Transparencia<sup>(1)</sup>**

☒ Sí ☐ No

#### DESCRIPCIÓN PROYECTO

##### \* Nombre Proyecto:

Revestimiento canal El Hinojal km 0,002 - 0,352

Te quedan **52** caracteres

##### \* Descripción proyecto según Bases de concurso:

Construcción revestimiento en hormigón armado de 350m de longitud y sección de base 0,80m, altura 0,60m y espesor 0,12m. Caudal de diseño 0,200 m³/s.

Te quedan **851** caracteres

#### DATOS PROYECTO

##### \* Región:

O'Higgins

##### \* Comuna:

Nancagua

##### \* Grandes Obras:

Sin Grandes Obras

##### \* N° de Solicitantes:

12

##### \* Asociatividad:

Organizaciones de Usuarios

##### \* Postulación Anterior:

☐ Sí ☒ No

☐ Sí

☐ Artículo 4°

☐ Artículo 26°

☐ Artículo 30°

☐ Artículos 30°/4°

☒ No

#### FINANCIAMIENTO

Debes seleccionar una opción

☒ Sin Financiamiento

☐ INDAP - Estudio

☐ CORFO - Estudio

☐ Gobierno Regional - Estudio

☐ Municipalidad - Estudio

☐ CONADI - Estudio

☐ Beneficiario - Estudio

Debes seleccionar una opción

☒ Sin Financiamiento

☐ INDAP - Construcción

☐ CORFO - Construcción

☐ Gobierno Regional - Construcción

☐ Municipalidad - Construcción

☐ CONADI - Construcción

☐ Beneficiario - Construcción

<sup>(1)</sup>Autorización en que tanto solicitante como consultor facultan a la Comisión Nacional de Riego para entregar de forma total o parcial copia de la información del proyecto, conforme artículo 21° N° 2 de la Ley N° 20.285 sobre transparencia de la función pública y acceso a la información de la Administración del Estado que señala: "Las únicas causales de secreto o reserva en cuya virtud se podrá denegar total o parcialmente el acceso a la información son cuando su publicidad, comunicación o conocimiento afecte los derechos de las personas, particularmente tratándose de su seguridad, su salud, la esfera de su vida privada o derechos de carácter comercial o económico."

<sup>(2)</sup>Se considera como proyecto colectivo aquel presentado por dos o más postulantes que tienen una obra en común y que posean cada uno predio y derechos de aprovechamiento de agua suficientes para el proyecto.

Guardar

Volver



## 2. SERVIDUMBRE

Para proyectos que requieran autorización de un órgano o servicio del Estado conforme a la legislación vigente, tales como: Dirección de vialidad (Cruce de Caminos), permiso de construcción, modificación y unificación de bocatomas y otros otorgados por DGA, CONAF (Planes de Manejo), ferrocarriles (Cruces de Líneas Férreas), municipalidades (Caminos Vecinales), DOH (Construcción de Obras, Alteración de Cauces), etc.

REQUERIMIENTOS DE SERVIDUMBRES, PERMISOS Y AUTORIZACIONES

Servidumbre

Si No

Tránsito

Si No

Tendido Eléctrico

Si No

Acueducto

Si No

Alcantarillado

Si No

Otros

Permisos Y Autorizaciones

Si No

Dirección de Vialidad

Si No

Ferrocarriles

Si No

Municipalidades

Si No

Defensas Fluviales

Si No

CONAF

Si No

SAG

Si No

CONAMA

Si No

Otros

Dirección General De Aguas

Si No

Cambio Punto Captación

Si No

Construcción de Bocatoma

Si No

Modificación de Bocatoma

Si No

Unificación de Bocatomas

Guardar

Una vez ingresada las opciones de **Servidumbre**, se debe presionar la opción **Guardar**.

Al momento de haber ingresado la información correspondiente a la pestaña de **Datos del Proyecto** y haber guardado los cambios. Se visualizará un nuevo registro en el listado de proyectos, el cual encontrará la información del proyecto ingresado.



[Apertura] | [Postulación] | [Evaluación] | [Adjudicación] | [Bonos] | [Seguimiento] | [Consulta]

Inicio / Postulación / Proyectos / Ingreso y Mantenimiento / Datos Proyecto

Mostrar 100 Registros

			N° Proyecto	Nombre Proyecto	Comuna	Solicitante	Rut Solicitante
<input checked="" type="checkbox"/>	<input checked="" type="checkbox"/>	<input checked="" type="checkbox"/>	59665	Prueba 1	Linares		
<input checked="" type="checkbox"/>	<input checked="" type="checkbox"/>	<input checked="" type="checkbox"/>	59641	qweqw	Camiña	Cristobal Alvarez Gutierrez Empresa de Ingenieria y Construcciones Rio Grande Ltda.	10136795-9 22-1

Dicho registro se visualizará con las opciones de **Editar** y **Eliminar**, además del **N° Proyecto**, el cual se genera de manera automática por parte del sistema.

### 3. GEORREFERENCIA

Para georreferencia un proyecto, se debe ingresar a dicha pestaña, donde se desplegará la siguiente imagen.

Datos del Proyecto | Ingreso Servidumbre | **GeoReferencia**

FORMULARIO DE PROCESOS DE CONTENIDOS EN EL MAPA

**Digitalización**

Digitalizar | Editar | Exportar | Guardar | **Ayuda**

**Simbología**

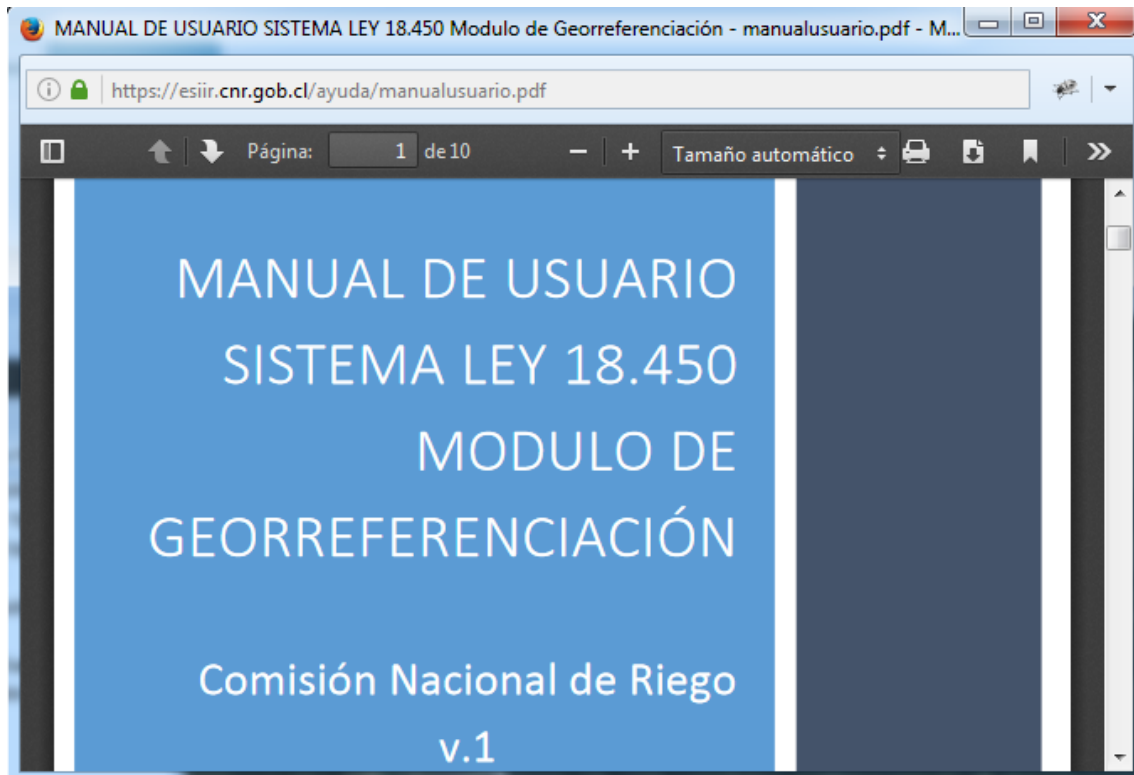
- Google Satellite MERCATC
- Interoperabilidad eSIIR la Ley - Crear Pro
- Clasificación por Tipo de Proyectos - [I]
- Clasificación por Estado del Proyecto - [I]
- Canales - [I] - [E]
- Cuencas Hidrográficas - [I] - [E]
- Limites - [I] - [E]
- Cubierta Uso de Suelo - [I] - [E]
- Evapotranspiración Actualizada 30 de S

**Sistema de Referencia**

Mercator  
E: -8148333.58629  
N: -4829710.30326

1000 m  
5000 ft  
Escala = 1: 27.084

Se debe ingresar a la opción **Ayuda**, en donde se desplegará el manual de usuarios correspondiente a la georreferencia.







#### 4. BARRA DE PROGRESO

Para facilitar la usabilidad del sistema, se agrego el nuevo elemento “Barra de progreso”, que tiene el objetivo de indicar los requisitos mínimos de un proyecto, cabe recalcar que cada concurso puede necesitar más antecedentes validado al momento de realizar la postulación o repostulación.

[Apertura] ▾ [Concursos] ▾ [Postulación] ▾ [Evaluación] ▾ [Comités] ▾ [Adjudicación] ▾ [Bonos] ▾ [Seguimiento] ▾ [Consulta] ▾

[Inicio](#) / [Postulación](#) / [Proyectos](#) / [Ingreso y Mantenimiento](#) / [Datos Proyecto](#)

Proyecto N°67145    

Solo corresponde a los **requisitos mínimos** de un proyecto, cada concurso puede necesitar mas antecedentes validado al momento de realizar la postulación o repostulación


(4%)

Proyecto Solicitantes Predios D. Aguas Uso Actual Suelo Obras Cultivo Proyectos Costos Superficie Carpeta Legal Carpeta Técnica

Datos del Proyecto [Ingreso Servidumbre](#) [GeoReferencia](#)

PROYECTO Y DECLARACIONES JURADAS

<b>Obras</b>	<input type="radio"/> Intrapredial	<input checked="" type="radio"/> Requisitos Normales	<input checked="" type="radio"/> Ley de Transparencia <sup>(1)</sup>	<input type="radio"/> Si <input checked="" type="radio"/> No
<input checked="" type="radio"/> Civil	<input type="radio"/> Extrapredial	<input type="radio"/> Requisitos Especiales	<input checked="" type="radio"/> Proyecto Colectivo <sup>(2)</sup>	<input type="radio"/> Si <input checked="" type="radio"/> No

A medida que el proyecto sea completado debe hacer clic en Refrescar , de esta forma verá reflejado el progreso en la barra.

Aplicación corresponde a los **requisitos mínimos** de un proyecto, cada concurso puede necesitar mas antecedentes validado al momento de realizar la postulación o repostulación


(5%)

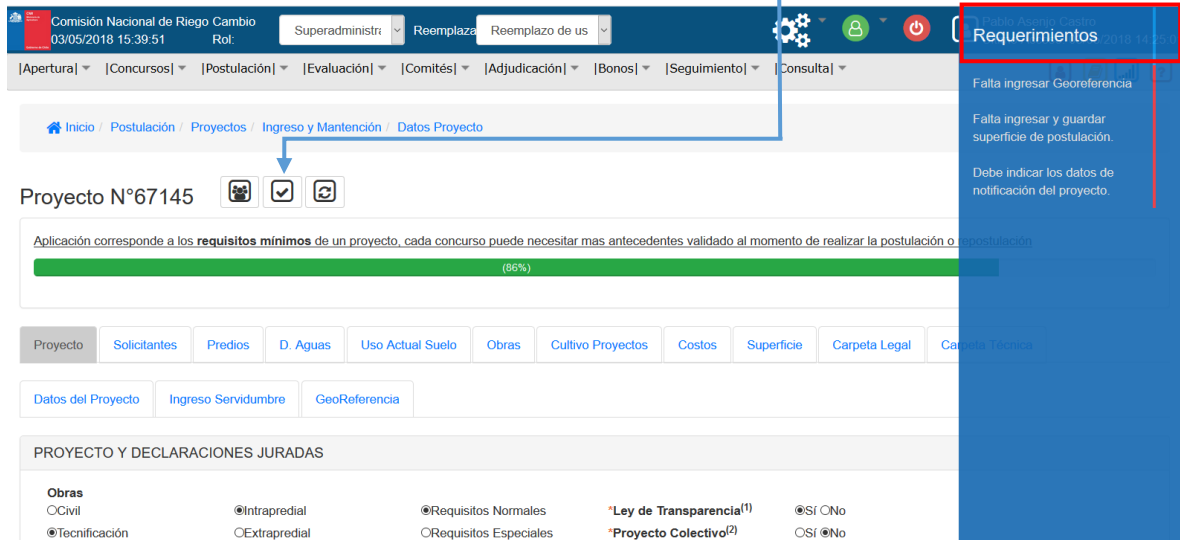
Solo corresponde a los **requisitos mínimos** de un proyecto, cada concurso puede necesitar mas antecedentes validado al momento de realizar la postulación o repostulación

(39%)

Solo corresponde a los **requisitos mínimos** de un proyecto, cada concurso puede necesitar mas antecedentes validado al momento de realizar la postulación o repostulación

(86%)




Si desea visualizar los requisitos mínimos faltantes debe dar clic en , esta acción desplegará una barra lateral a la derecha de su pantalla.



Comisión Nacional de Riego Cambio  
03/05/2018 15:39:51 Rol: Superadministrador Reemplaza Reemplazo de us

[Apertura] [Concursos] [Postulación] [Evaluación] [Comités] [Adjudicación] [Bonos] [Seguimiento] [Consulta]

Inicio / Postulación / Proyectos / Ingreso y Mantenimiento / Datos Proyecto

Proyecto N°67145   

Aplicación corresponde a los **requisitos mínimos** de un proyecto, cada concurso puede necesitar mas antecedentes validado al momento de realizar la postulación o reposición

(86%)

Proyecto Solicitantes Predios D. Aguas Uso Actual Suelo Obras Cultivo Proyectos Costos Superficie Carpeta Legal Carpeta Técnica


Datos del Proyecto Ingreso Servidumbre GeoReferencia

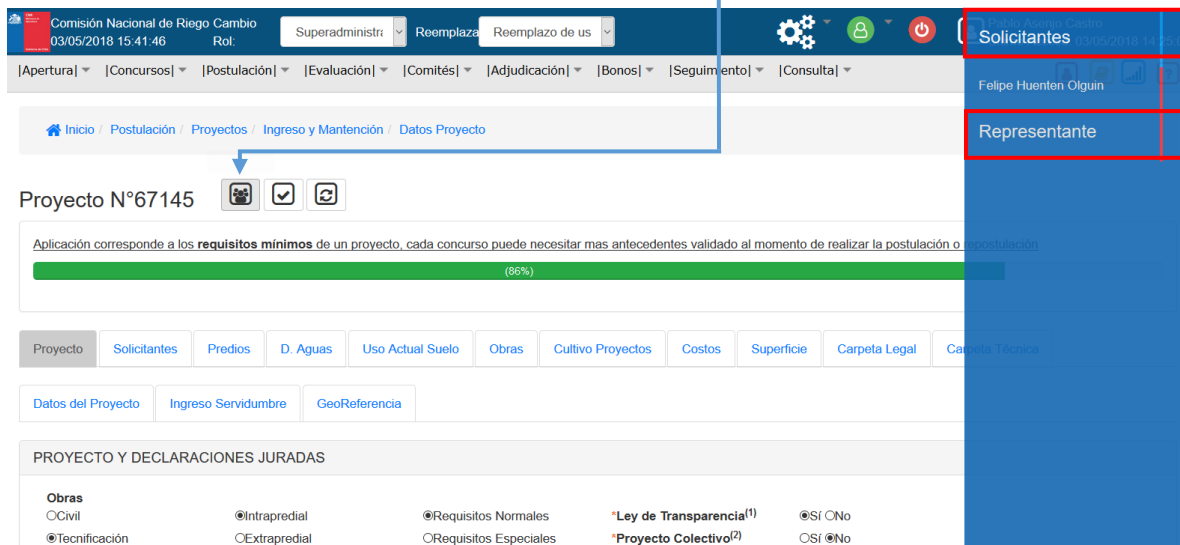
PROYECTO Y DECLARACIONES JURADAS

Obras				
OCivil	<input type="radio"/> Intrapredial	<input type="radio"/> Requisitos Normales	*Ley de Transparencia <sup>(1)</sup>	<input type="radio"/> Sí <input type="radio"/> No
OTecnificación	<input type="radio"/> Extrapredial	<input type="radio"/> Requisitos Especiales	*Proyecto Colectivo <sup>(2)</sup>	<input type="radio"/> Sí <input type="radio"/> No

**Requerimientos**

- Falta ingresar Georeferencia
- Falta ingresar y guardar superficie de postulación.
- Debe indicar los datos de notificación del proyecto.




Para ver el o los solicitantes/Representantes, debe dar clic en , esta acción desplegará una barra lateral a la derecha de su pantalla.



Comisión Nacional de Riego Cambio  
03/05/2018 15:41:46 Rol: Superadministrador Reemplaza Reemplazo de us

[Apertura] [Concursos] [Postulación] [Evaluación] [Comités] [Adjudicación] [Bonos] [Seguimiento] [Consulta]

Inicio / Postulación / Proyectos / Ingreso y Mantenimiento / Datos Proyecto

Proyecto N°67145   

Aplicación corresponde a los **requisitos mínimos** de un proyecto, cada concurso puede necesitar mas antecedentes validado al momento de realizar la postulación o reposición

(86%)

Proyecto Solicitantes Predios D. Aguas Uso Actual Suelo Obras Cultivo Proyectos Costos Superficie Carpeta Legal Carpeta Técnica

Datos del Proyecto Ingreso Servidumbre GeoReferencia

PROYECTO Y DECLARACIONES JURADAS

Obras				
OCivil	<input type="radio"/> Intrapredial	<input type="radio"/> Requisitos Normales	*Ley de Transparencia <sup>(1)</sup>	<input type="radio"/> Sí <input type="radio"/> No
OTecnificación	<input type="radio"/> Extrapredial	<input type="radio"/> Requisitos Especiales	*Proyecto Colectivo <sup>(2)</sup>	<input type="radio"/> Sí <input type="radio"/> No

**Solicitantes**

Felipe Huenten Olguin

**Representante**